



ДЕРЖАВНА СЛУЖБА УКРАЇНИ З ПИТАНЬ ГЕОДЕЗІЇ,  
КАРТОГРАФІЇ ТА КАДАСТРУ

ГОЛОВНЕ УПРАВЛІННЯ ДЕРЖГЕОКАДАСТРУ У ІВАНО-ФРАНКІВСЬКІЙ ОБЛАСТІ

**АЛЬБОМ-АТЛАС**  
**з резервування земельних ділянок для учасників антитерористичної операції на території**  
**Снятинського району Івано-Франківської області**

**2015-2016-2017-2018**

**Снятинський район**

**Снятинська міська рада**

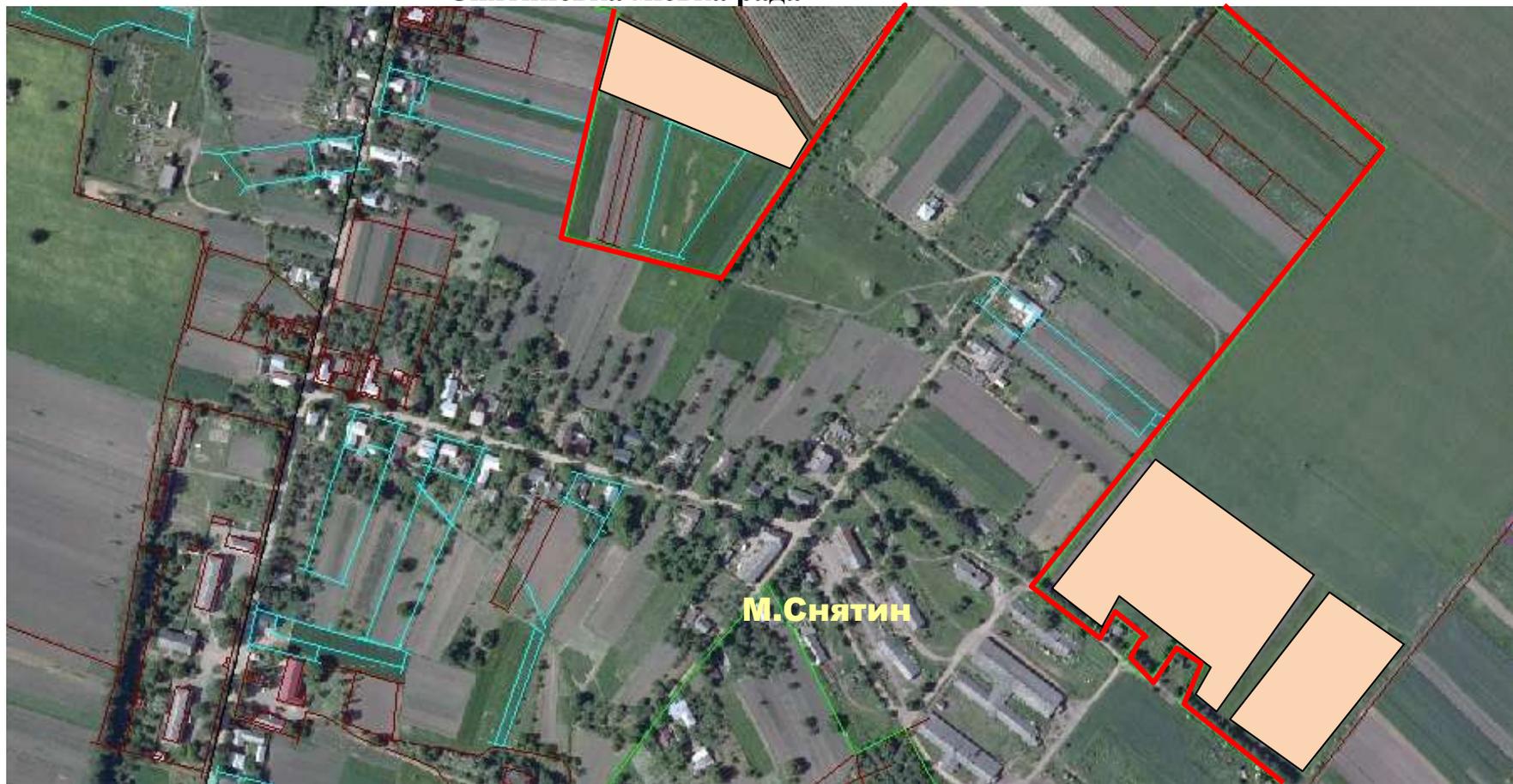
## Снятинська міська рада



-  зарезервованій масив земельних ділянок площею 3,00 га
-  межа населеного пункту

### Експлікація зарезервованої земельної ділянки

місцезнаходження земельної ділянки (в межах/ за межами населеного пункту)		площа, га	орієнтовна кількість зарезервованих земельних ділянок	цільове призначення земельної ділянки	Кадастровий номер земельної ділянки	угіддя	агровиробнича група ґрунтів	обмеження (меліоративна система, ЛЕП, трубопроводи, тощо)
назва урочища, вулиці	за межами							
м. Снятин, вул.Н.Яремчука	за межами	3,0000	1	Для ведення садівництва		рілля	40 д	

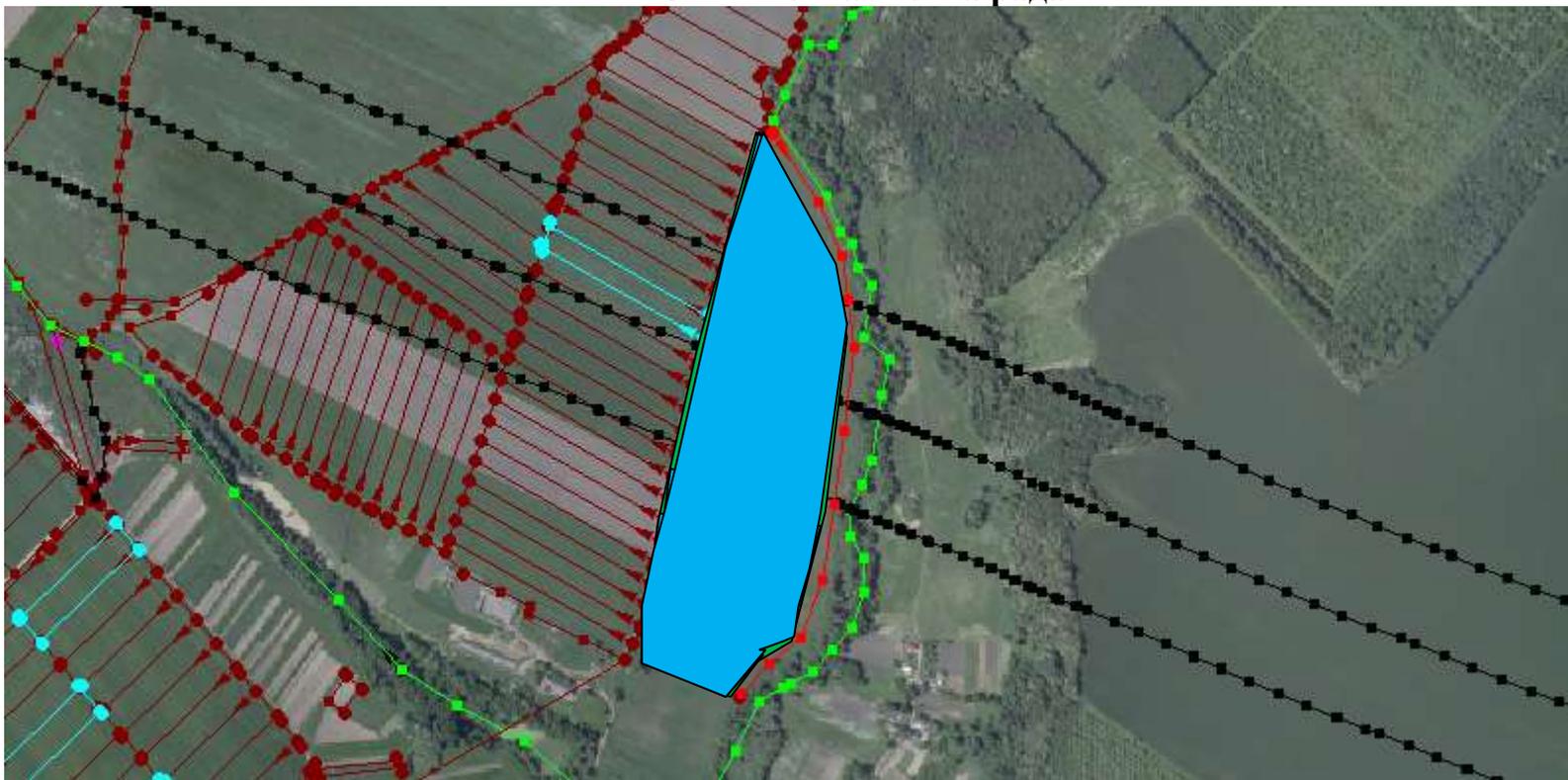


 зарезервованій масив земельних ділянок площею 3,90 га

 межа населеного пункту

### Експлікація зарезервованої земельної ділянки

місцезнаходження земельної ділянки (в межах/ за межами населеного пункту)		площа, га	орієнтовна кількість зарезервованих земельних ділянок	цільове призначення земельної ділянки	Кадастровий номер земельної ділянки	угіддя	агровиробнича група ґрунтів	обмеження (меліоративна система, ЛЕП, трубопроводи, тощо)
назва урочища, вулиці	за межами							
м. Снятин, вул.Гоголя	за межами	3,9000	3	Для ведення садівництва		рілля		



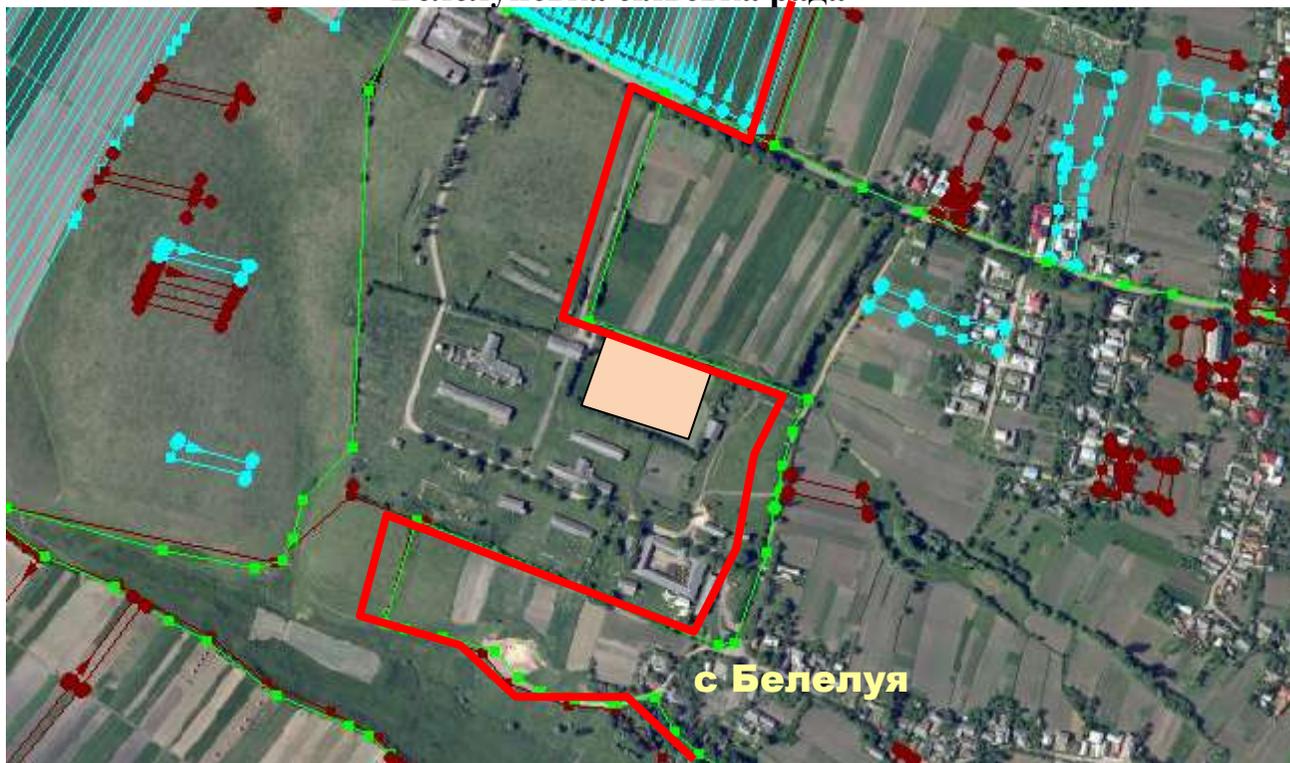
- земельні ділянки, які внесені до Державного земельного кадастру – 17,00 га. (9 ділянок)

**Експлікація зарезервованої земельної ділянки**

місцезнаходження земельної ділянки (в межах/ за межами населеного пункту)		площа, га	орієнтовна кількість зарезервованих земельних ділянок	цільове призначення земельної ділянки	Кадастровий номер земельної ділянки	угіддя	агровиробнича група ґрунтів	обмеження (меліоративна система, ЛЕП, трубопроводи, тощо)
назва урочища, вулиці	за межами							
м. Снятин	за межами	17,00	1	для ведення особистого селянського господарства	2625210100:14:001:0227	рілля		ЛЕП

**Белелуйська сільська рада**

## Белелуйська сільська рада



- зарезервовані масиви земельних ділянок



- межа населеного пункту

### Експлікація зарезервованої земельної ділянки

місцезнаходження земельної ділянки (в межах/ за межами населеного пункту)		площа, га	орієнтовна кількість зарезервованих земельних ділянок	цільове призначення земельної ділянки	Кадастровий номер земельної ділянки	угіддя	агровиробнича група ґрунтів	обмеження (меліоративна система, ЛЕП, трубопроводи, тощо)
назва урочища, вулиці	за межами							
с. Белелуя Белелуйська с/р	За межами	1,00		для ведення особистого селянського господарства		господарський двір		

## Белелуйська сільська рада



зарезервованій масив земельних ділянок

— - межа населеного пункту

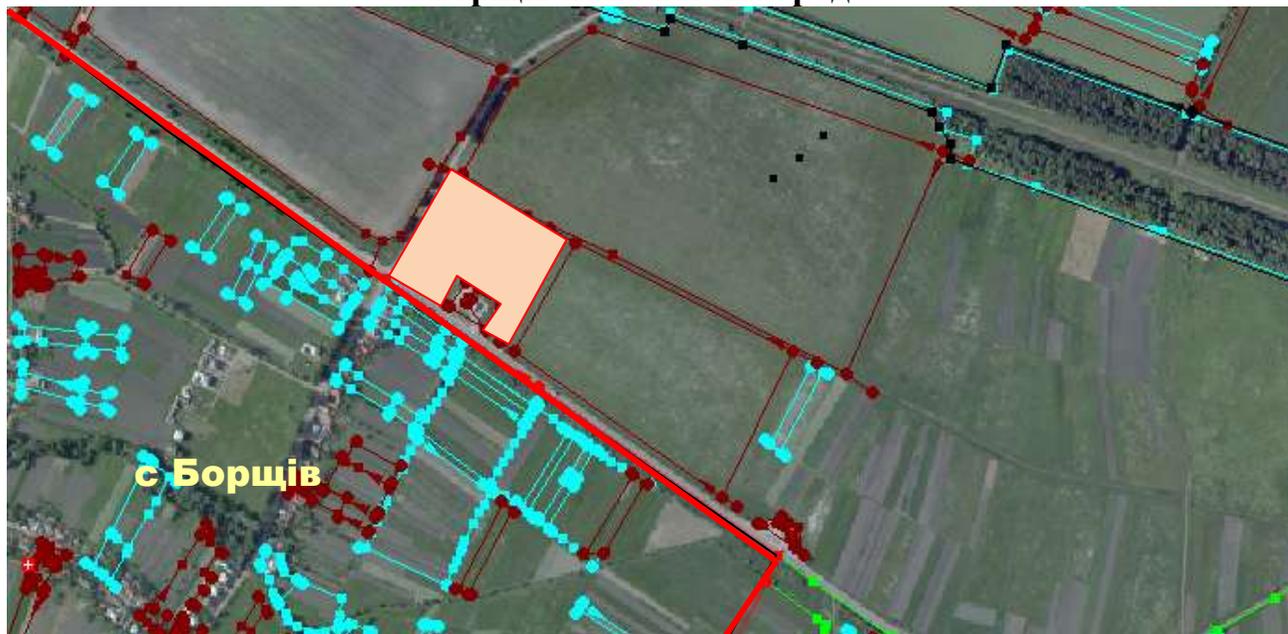
— - межа території ради

### Експлікація зарезервованої земельної ділянки

місцезнаходження земельної ділянки (в межах/ за межами населеного пункту)		площа, га	орієнтовна кількість зарезервованих земельних ділянок	цільове призначення земельної ділянки	Кадастровий номер земельної ділянки	угіддя	агровиробнича група ґрунтів	обмеження (меліоративна система, ЛЕП, трубопроводи, тощо)
назва урочища, вулиці	за межами							
с. Белелуя Белелуйська с/р ур. " Гнила "	за межами	7,4413		для ведення особистого селянського господарства	2625280400: 04:001:001	сіножаті		

**Борщівська сільська рада**

## Борщівська сільська рада



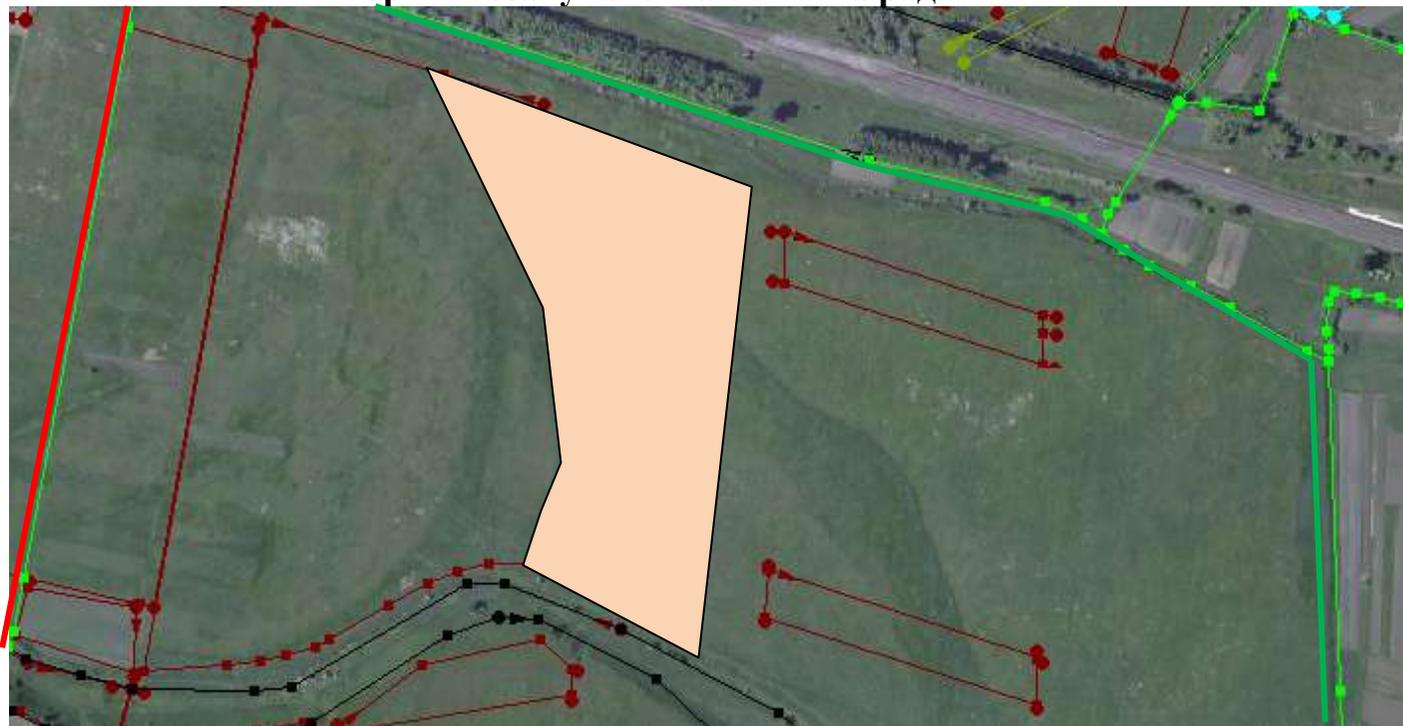
- зарезервованій масив земельних ділянок  
 - межа населеного пункту

### Експлікація зарезервованої земельної ділянки

місцезнаходження земельної ділянки (в межах/ за межами населеного пункту)		площа, га	орієнтовна кількість зарезервованих земельних ділянок	цільове призначення земельної ділянки	Кадастровий номер земельної ділянки	угіддя	агровиробнича група ґрунтів	обмеження (меліоративна система, ЛЕП, трубопроводи, тощо)
назва урочища, вулиці	за межами							
с. Борщів Борщівської с/ради урочище «За асфальтом»	за межами	5,00	1	для ведення особистого селянського господарства		сінокіс	меліорована	

**Горішньозалучанська сільська рада**

## Горішньозалучанська сільська рада



зарезервованій масив земельних ділянок



межа населеного пункту



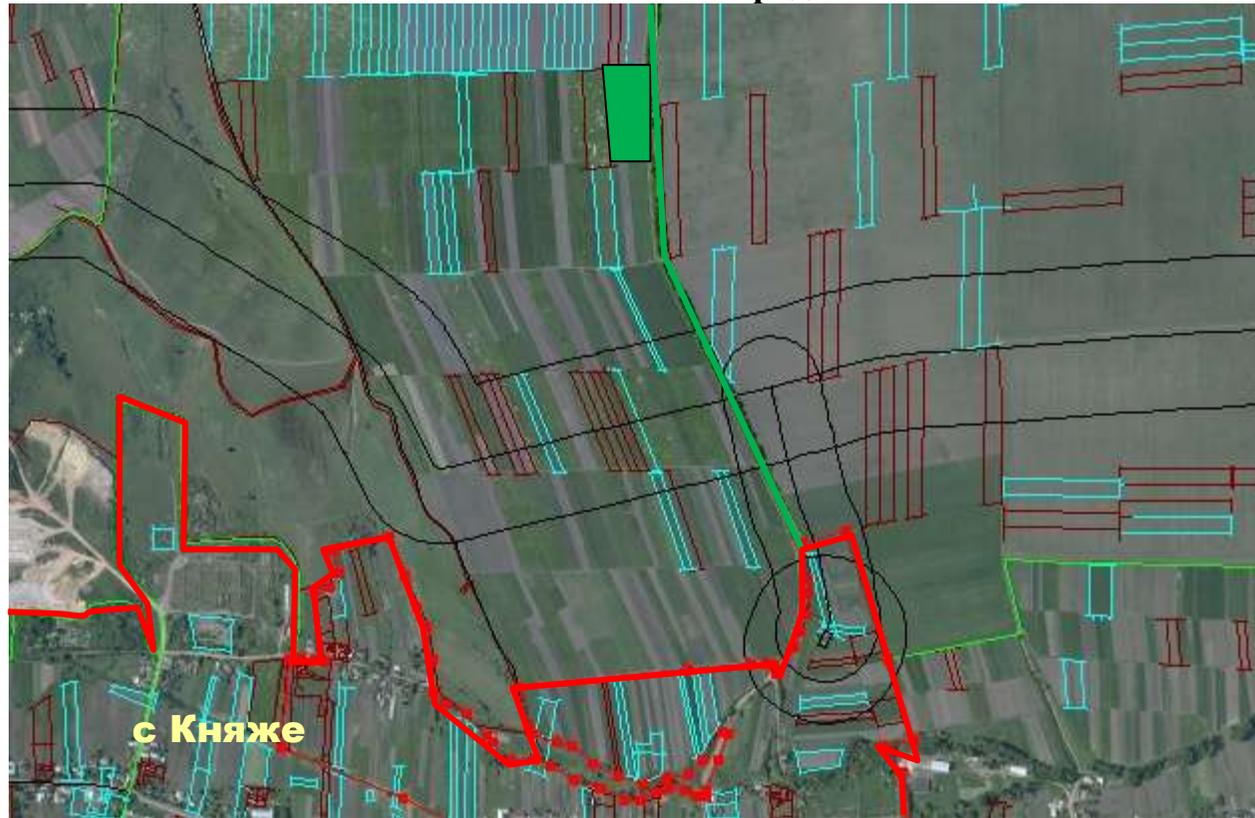
межа сільської ради

### Експлікація зарезервованої земельної ділянки

місцезнаходження земельної ділянки (в межах/ за межами населеного пункту)		площа, га	орієнтовна кількість зарезервованих земельних ділянок	цільове призначення земельної ділянки	Кадастровий номер земельної ділянки	угіддя	агровиробнича група ґрунтів	обмеження (меліоративна система, ЛЕП, трубопроводи, тощо)
назва урочища, вулиці	за межами							
с. Горішнє Залуччя урочище «За горбом»	за межами	8,00	1	для ведення особистого селянського господарства		сінокіс		

**Княженська сільська рада**

## Княженська сільська рада



земельна ділянка, на яку надано дозволи на розроблення проекту землеустрою щодо відведення у власність учасникам антитерористичної операції 2 ділянки по 0,60 га.



межа населеного пункту



межа сільської ради

### Експлікація зарезервованої земельної ділянки

місцезнаходження земельної ділянки (в межах/ за межами населеного пункту)		площа, га	орієнтовна кількість зарезервованих земельних ділянок	цільове призначення земельної ділянки	Кадастровий номер земельної ділянки	угіддя	агровиробнича група ґрунтів	обмеження (меліоративна система, ЛЕП, трубопроводи, тощо)
назва урочища, вулиці	за межами							
с. Княже Княженська с/рада ур. «Старе поле»	за межами	1,20	2	для ведення особистого селянського господарства		рілля		

## Княженська сільська рада



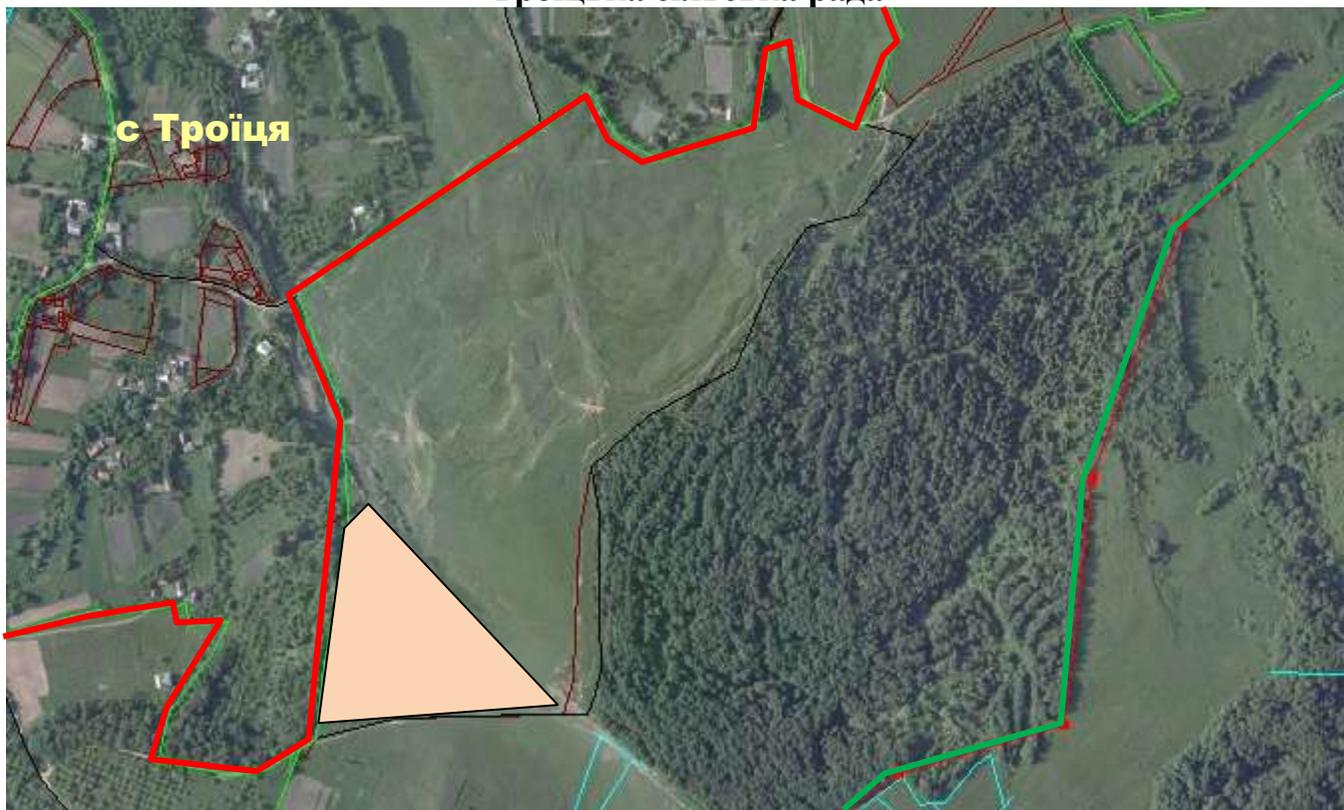
- зарезервованій масив земельних ділянок  
 - межа населеного пункту

### Експлікація зарезервованої земельної ділянки

місцезнаходження земельної ділянки (в межах/ за межами населеного пункту)		площа, га	орієнтовна кількість зарезервованих земельних ділянок	цільове призначення земельної ділянки	Кадастровий номер земельної ділянки	угіддя	агровиробнича група ґрунтів	обмеження (меліоративна система, ЛЕП, трубопроводи, тощо)
назва урочища, вулиці	за межами							
с. Драгасимів Княженська с/рада ур. «Старий сад»	за межами	2,00	1	для ведення індивідуального садівництва		Багаторічне насадження		газопровід

**Троїцька сільська рада**

## Троїцька сільська рада



зарезервованій масив земельних ділянок



межа населеного пункту



межа сільської ради

### Експлікація зарезервованої земельної ділянки

місцезнаходження земельної ділянки (в межах/ за межами населеного пункту)		площа, га	орієнтовна кількість зарезервованих земельних ділянок	цільове призначення земельної ділянки	Кадастровий номер земельної ділянки	угіддя	агровиробнича група ґрунтів	обмеження (меліоративна система, ЛЕП, трубопроводи, тощо)
назва урочища, вулиці	за межами							
с. Троїця Троїцька с/р ур. «Гирчина»	за межами	2,00	1	для ведення особистого селянського господарства		пасовища		

# Джурівська сільська рада



зарезервовані масив земельних ділянок
  - межа території ради
  - межа населеного пункту

### Експлікація зарезервованої земельної ділянки

місцезнаходження земельної ділянки (в межах/ за межами населеного пункту)		площа, га	орієнтовна кількість зарезервованих земельних ділянок	цільове призначення земельної ділянки	Кадастровий номер земельної ділянки	угіддя	агровиробнича група ґрунтів	обмеження (меліоративна система, ЛЕП, трубопроводи, тощо)
назва урочища, вулиці	за межами							
с. Джурів, Джурівська с/р ур. «За селом»	За межами	20,00	1	для ведення особистого селянського господарства		пасовище		меліорована ЛЕП, газопровід

**Завальська сільська рада**

## Завальська сільська рада



 - земельна ділянка, на яку надано дозволу на розроблення проекту землеустрою щодо відведення у власність учасникам антитерористичної операції 4 ділянки по 0,50 га.


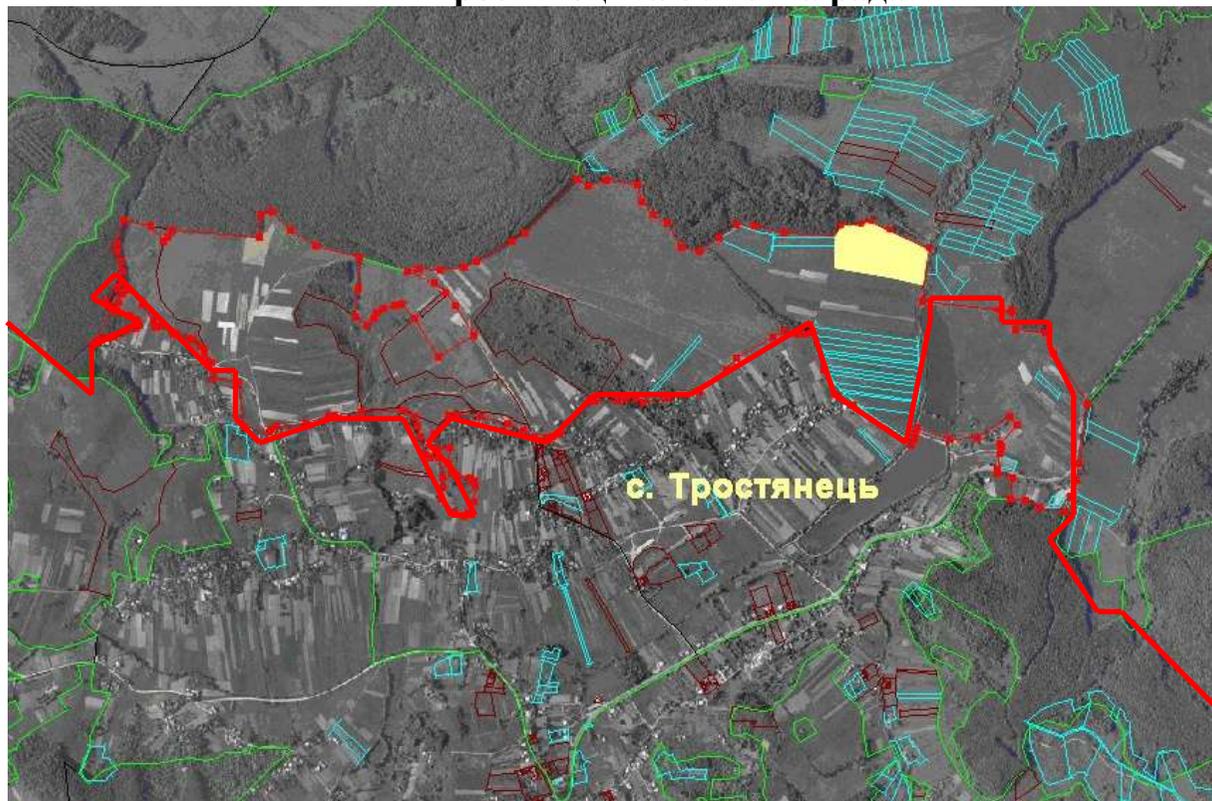
 - межа населеного пункту

### Експлікація зарезервованої земельної ділянки

місцезнаходження земельної ділянки (в межах/ за межами населеного пункту)		площа, га	орієнтовна кількість зарезервованих земельних ділянок	цільове призначення земельної ділянки	Кадастровий номер земельної ділянки	угіддя	агровиробнича група ґрунтів	обмеження (меліоративна система, ЛЕП, трубопроводи, тощо)
назва урочища, вулиці	за межами							
села Завалля , урочище "Сіножаті"	за межами	2,00	4	для ведення особистого селянського господарства		рілля		

**Тростянецька сільська рада**

## Тростянецька сільська рада



- зарезервованій масив земельних ділянок

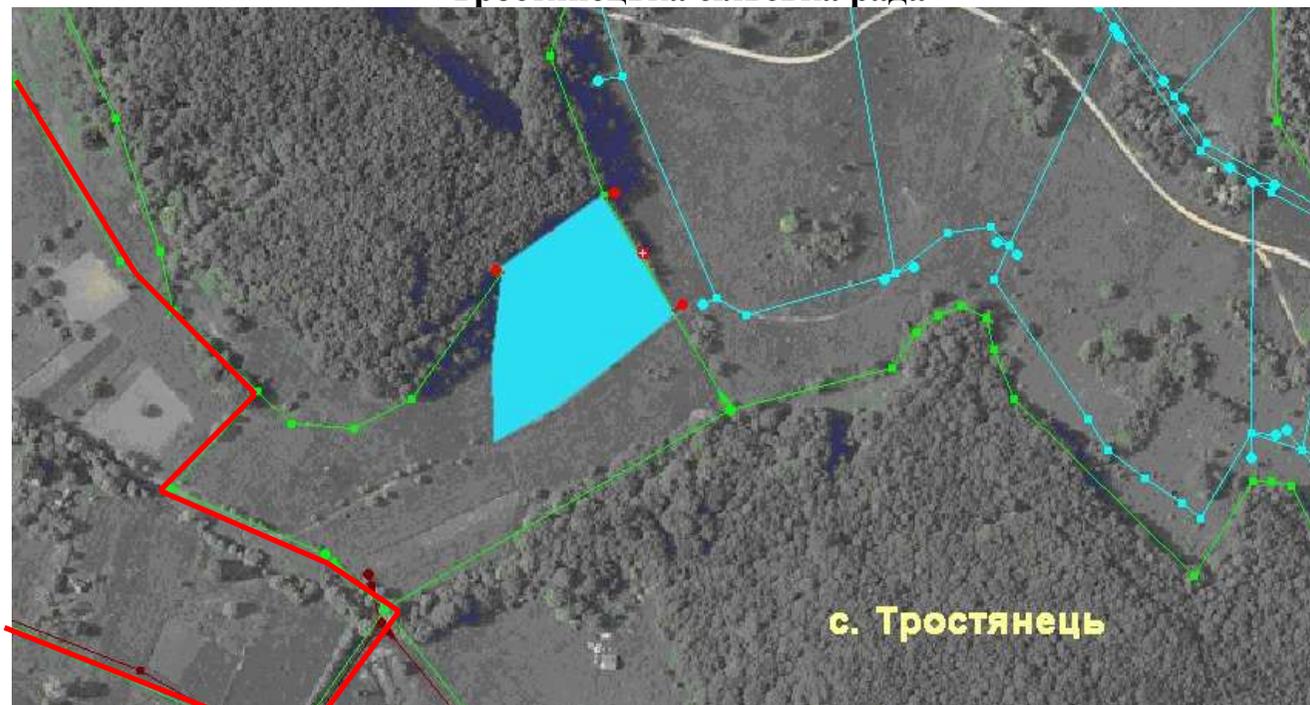


- межа населеного пункту

### Експлікація зарезервованої земельної ділянки

місцезнаходження земельної ділянки (в межах/ за межами населеного пункту)		площа, га	орієнтовна кількість зарезервованих земельних ділянок	цільове призначення земельної ділянки	Кадастровий номер земельної ділянки	угіддя	агровиробнича група ґрунтів	обмеження (меліоративна система, ЛЕП, трубопроводи, тощо)
назва урочища, вулиці	за межами							
с. Тростянець	за межами	1,00	1	для ведення особистого селянського господарства		рілля	меліорована	

## Тростянецька сільська рада



 земельна ділянка, яка внесена до Державного земельного кадастру

 межа населеного пункту

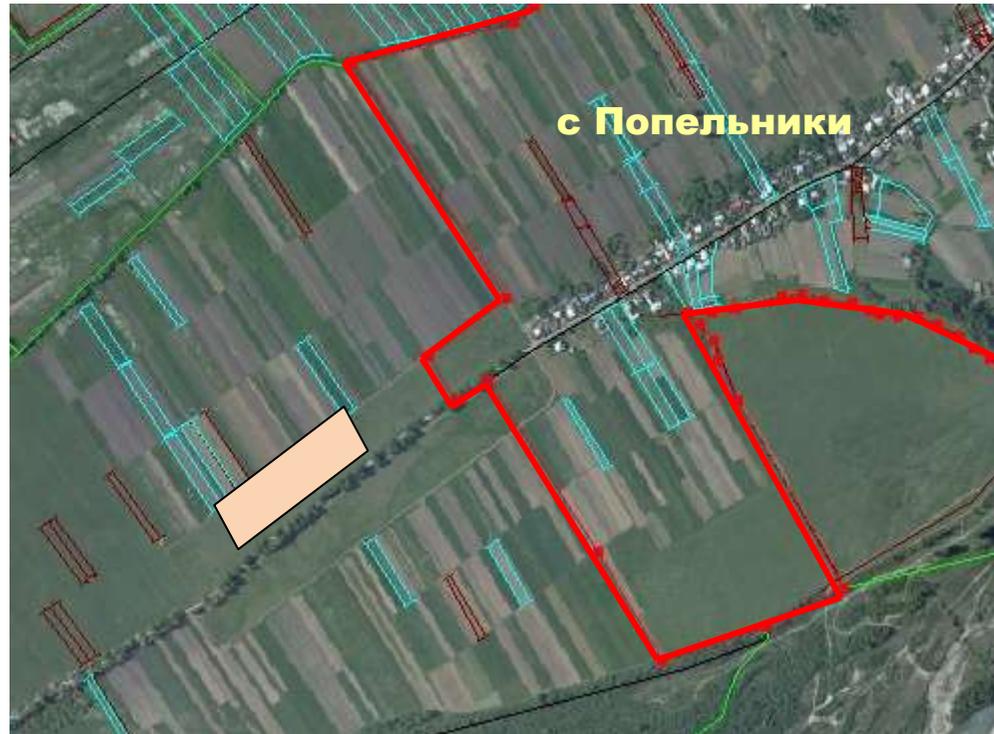
### Експлікація зарезервованої земельної ділянки

місцезнаходження земельної ділянки (в межах/ за межами населеного пункту)		площа, га	орієнтовна кількість зарезервованих земельних ділянок	цільове призначення земельної ділянки	кадастровий номер земельної ділянки	угіддя	агровиробнича група ґрунтів	обмеження (меліоративна система, ЛЕП, трубопроводи, тощо)
назва урочища, вулиці	за межами							
с. Тростянець	за межами	0,5206	1	для ведення особистого селянського господарства	2625285600:01:001:0001	пасовище		

**Попельниківська сільська рада**



## Попельниківська сільська рада



зарезервованій масив земельних ділянок



межа населеного пункту

### Експлікація зарезервованої земельної ділянки

місцезнаходження земельної ділянки (в межах/ за межами населеного пункту)		площа, га	орієнтовна кількість зарезервованих земельних ділянок	цільове призначення земельної ділянки	Кадастровий номер земельної ділянки	угіддя	агровиробнича група ґрунтів	обмеження (меліоративна система, ЛЕП, трубопроводи, тощо)
назва урочища, вулиці	за межами							
с. Попельники урочище "Жербеї"	за межами	2,00	1	для ведення особистого селянського господарства		рілля		

## Попельниківська сільська рада



зарезервовані масиви земельних ділянок



межа населеного пункту


### Експлікація зарезервованої земельної ділянки

місцезнаходження земельної ділянки (в межах/ за межами населеного пункту)		площа, га	орієнтовна кількість зарезервованих земельних ділянок	цільове призначення земельної ділянки	Кадастровий номер земельної ділянки	угіддя	агровиробнича група ґрунтів	обмеження (меліоративна система, ЛЕП, трубопроводи, тощо)
назва урочища, вулиці	за межами							
с. Попельники	за межами	2,00	1	для ведення особистого селянського господарства		рілля		
урочище "Жербеї"								
с. Попельники	за межами	5,00	1	для ведення особистого селянського господарства		рілля		
урочище "Піщанки"								

**Новоселицька сільська рада**

## Новоселицька сільська рада



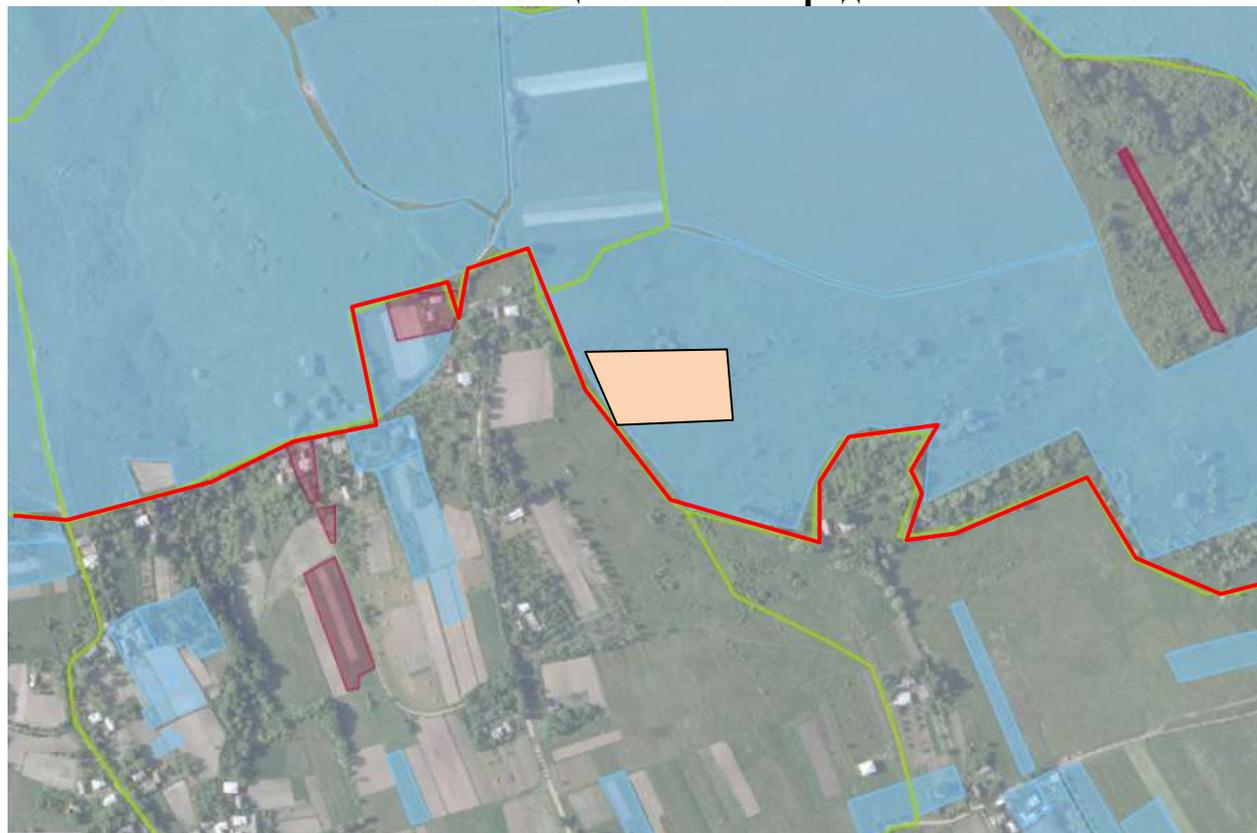
 - зарезервованій масив земельних ділянок

 - межа населеного пункту

### Експлікація зарезервованої земельної ділянки

місцезнаходження земельної ділянки (в межах/ за межами населеного пункту)		площа, га	орієнтовна кількість зарезервованих земельних ділянок	цільове призначення земельної ділянки	кадастровий номер земельної ділянки	угіддя	агровиробнича група ґрунтів	обмеження (меліоративна система, ЛЕП, трубопроводи, тощо)
назва урочища, вулиці	за межами							
с. Новоселиця , урочище "Фермерське"	за межами	0,25	1	для ведення особистого селянського господарства		сінокіс		

## Новоселицька сільська рада



- зарезервованій масив земельних ділянок

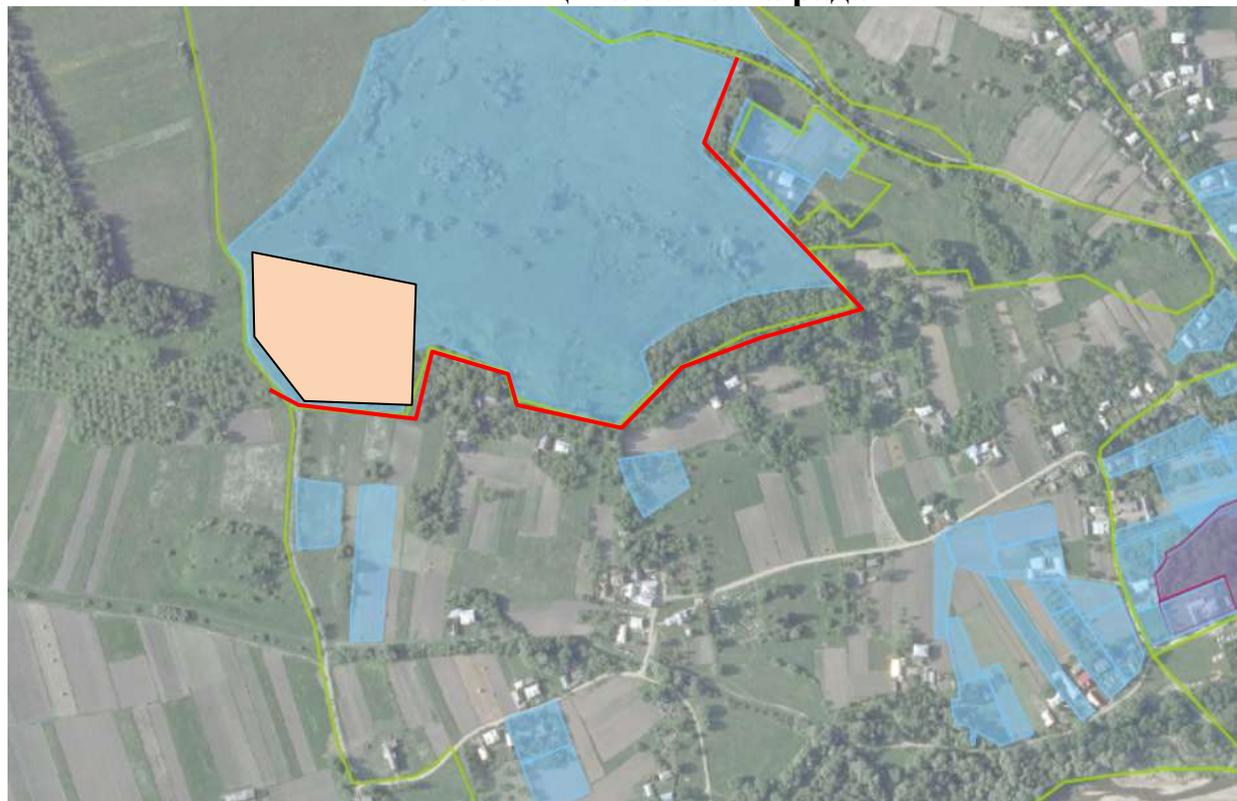


- межа населеного пункту

### Експлікація зарезервованої земельної ділянки

місцезнаходження земельної ділянки (в межах/ за межами населеного пункту)		площа, га	орієнтовна кількість зарезервованих земельних ділянок	цільове призначення земельної ділянки	кадастровий номер земельної ділянки	угіддя	агровиробнича група ґрунтів	обмеження (меліоративна система, ЛЕП, трубопроводи, тощо)
назва урочища, вулиці	за межами							
с. Новоселиця , урочище "Лівниця"	за межами	2,00	1	для ведення особистого селянського господарства		пасовище		

## Новоселицька сільська рада



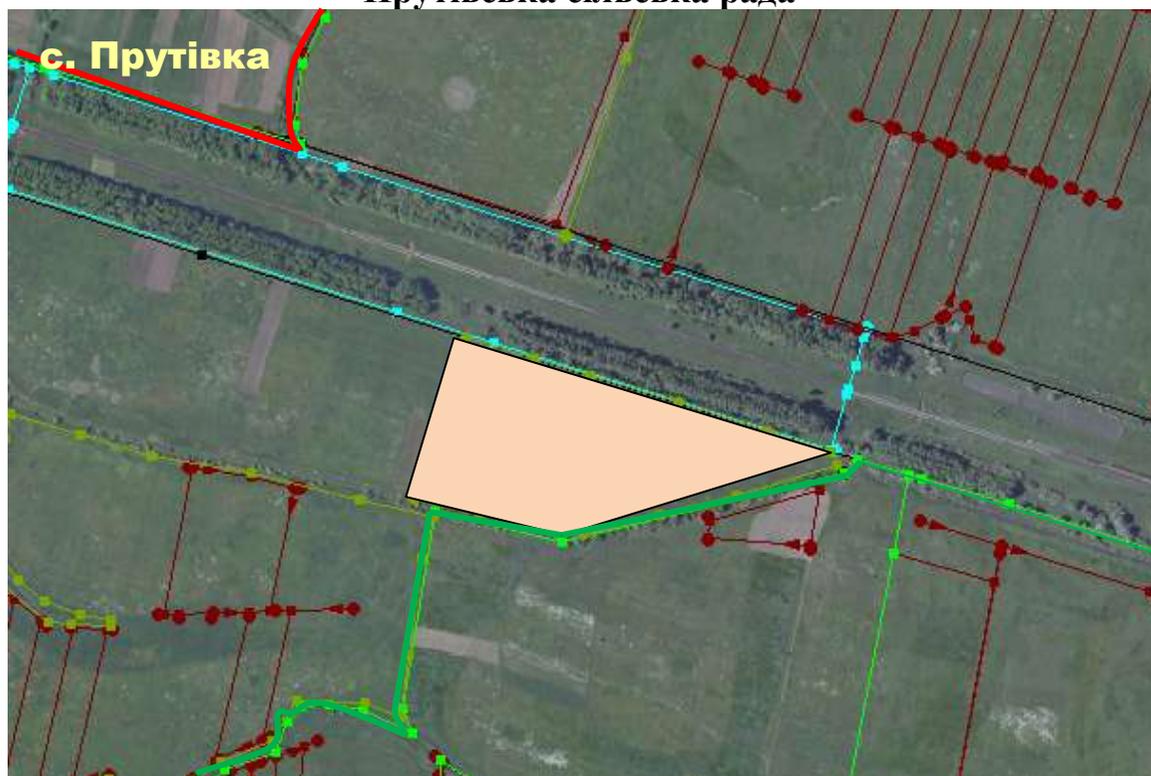
- зарезервованій масив земельних ділянок  
 - межа населеного пункту

### Експлікація зарезервованої земельної ділянки

місцезнаходження земельної ділянки (в межах/ за межами населеного пункту)		площа, га	орієнтовна кількість зарезервованих земельних ділянок	цільове призначення земельної ділянки	кадастровий номер земельної ділянки	угіддя	агровиробнича група ґрунтів	обмеження (меліоративна система, ЛЕП, трубопроводи, тощо)
назва урочища, вулиці	за межами							
с. Новоселиця , урочище "Глії"	за межами	2,00	1	для ведення особистого селянського господарства		пасовище		

**Прутівська сільська рада**

Прутівська сільська рада



- зарезервованій масив земельних ділянок
- межа населеного пункту
- межа сільської ради

**Експлікація зарезервованої земельної ділянки**

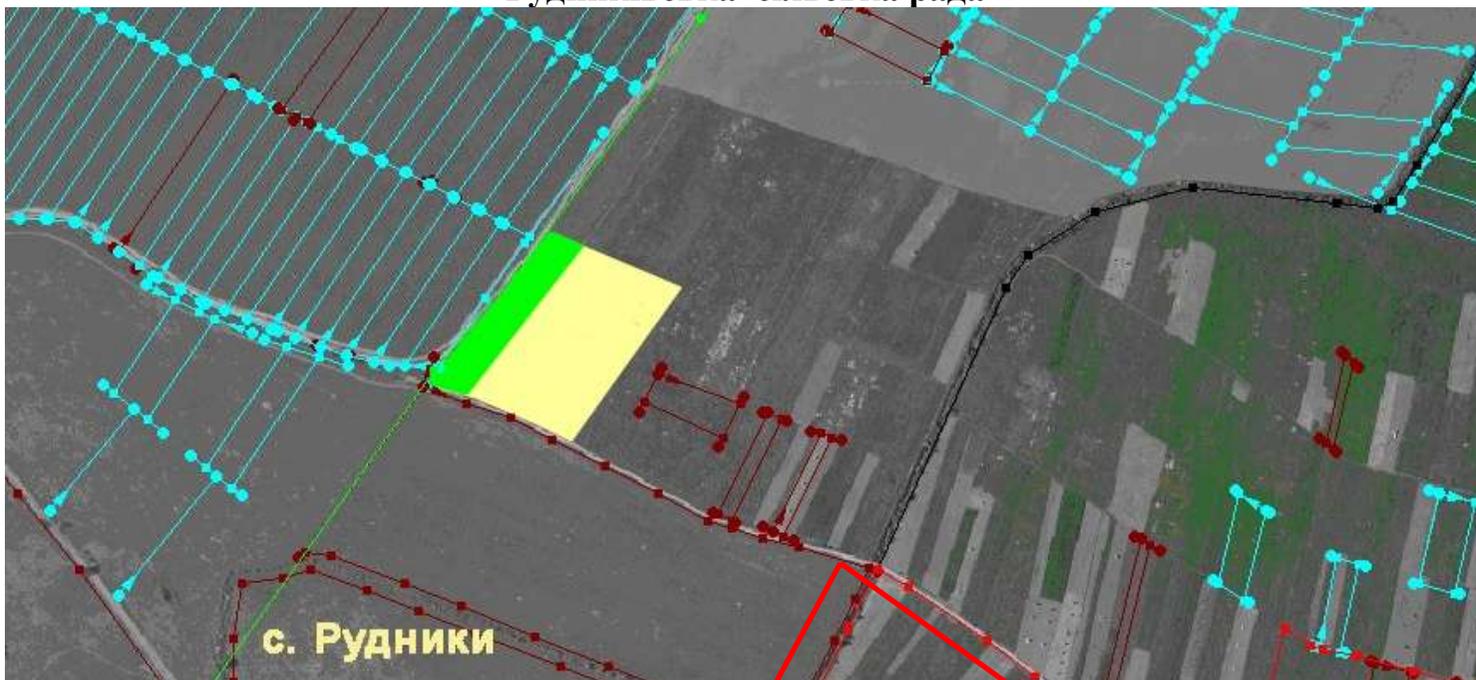
місце знаходження земельної ділянки (в межах/ за межами населеного пункту)		площа, га	орієнтовна кількість зарезервованих земельних ділянок	цільове призначення земельної ділянки	кадастровий номер земельної ділянки	угіддя	агровиробнича група ґрунтів	обмеження (меліоративна система, ЛЕП, трубопроводи, тощо)
назва урочища, вулиці	за межами							
с. Прутівка, урочище "За штрикою »	за межами	1,00		для ведення особистого селянського господарства		рілля		меліорована


**Стецівська сільська рада**



**Рудниківська сільська рада**

## Рудниківська сільська рада



 зарезервованій масив земельних ділянок площею 5,0га

 земельна ділянка, на яку надано дозвіл(а) на розроблення проекту землеустрою щодо відведення у власність учаснику антитерористичної операції для ведення особистого селянського господарства 1 ділянка площею 1,00 га

 - межа населеного пункту

### Експлікація зарезервованої земельної ділянки

місцезнаходження земельної ділянки (в межах/ за межами населеного пункту)		площа, га	орієнтовна кількість зарезервованих земельних ділянок	цільове призначення земельної ділянки	кадастровий номер земельної ділянки	угіддя	агровиробнича група ґрунтів	обмеження (меліоративна система, ЛЕП, трубопроводи, тощо)
назва урочища, вулиці	за межами							
с. Рудники, урочище "Від Іллінців"	за межами	6,00		для ведення особистого селянського господарства		рілля		

## Рудниківська сільська рада

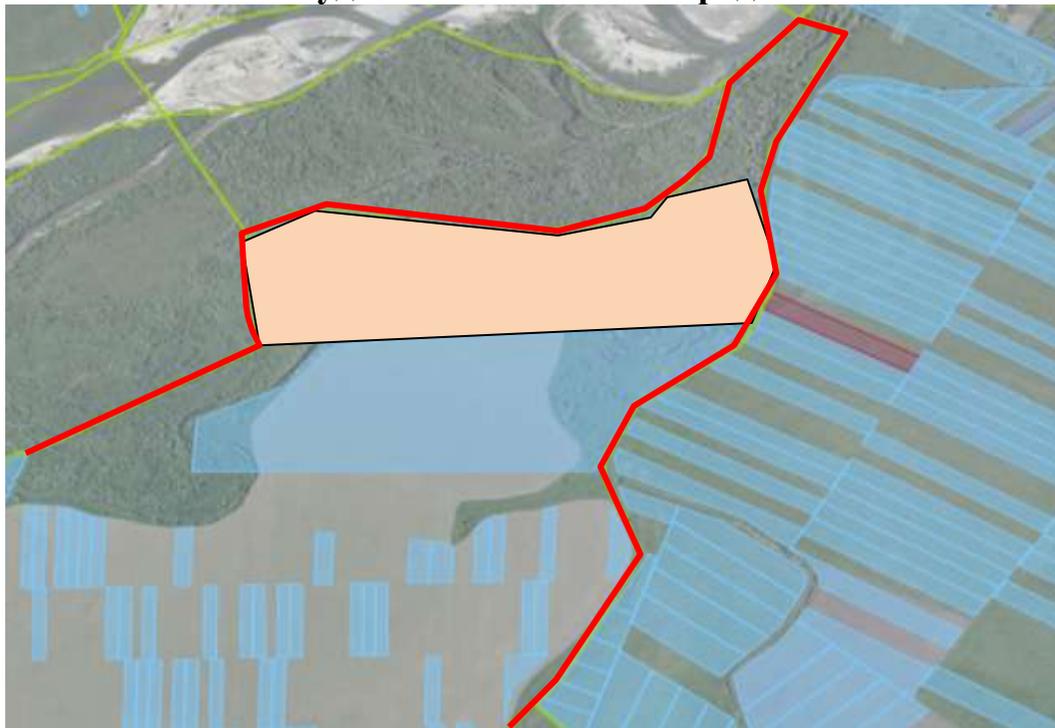


- межа населеного пункту
- зарезервованій масив земельних ділянок

### Експлікація зарезервованої земельної ділянки

місцезнаходження земельної ділянки (в межах/ за межами населеного пункту)		площа, га	орієнтовна кількість зарезервованих земельних ділянок	цільове призначення земельної ділянки	кадастровий номер земельної ділянки	угіддя	агровиробнича група ґрунтів	обмеження (меліоративна система, ЛЕП, трубопроводи, тощо)
назва урочища, вулиці	за межами							
с. Рудники, урочище "Бавки "	за межами	12,4		для ведення садівництва		Багаторічні насадження		

## Рудниківська сільська рада



— - межа населеного пункту

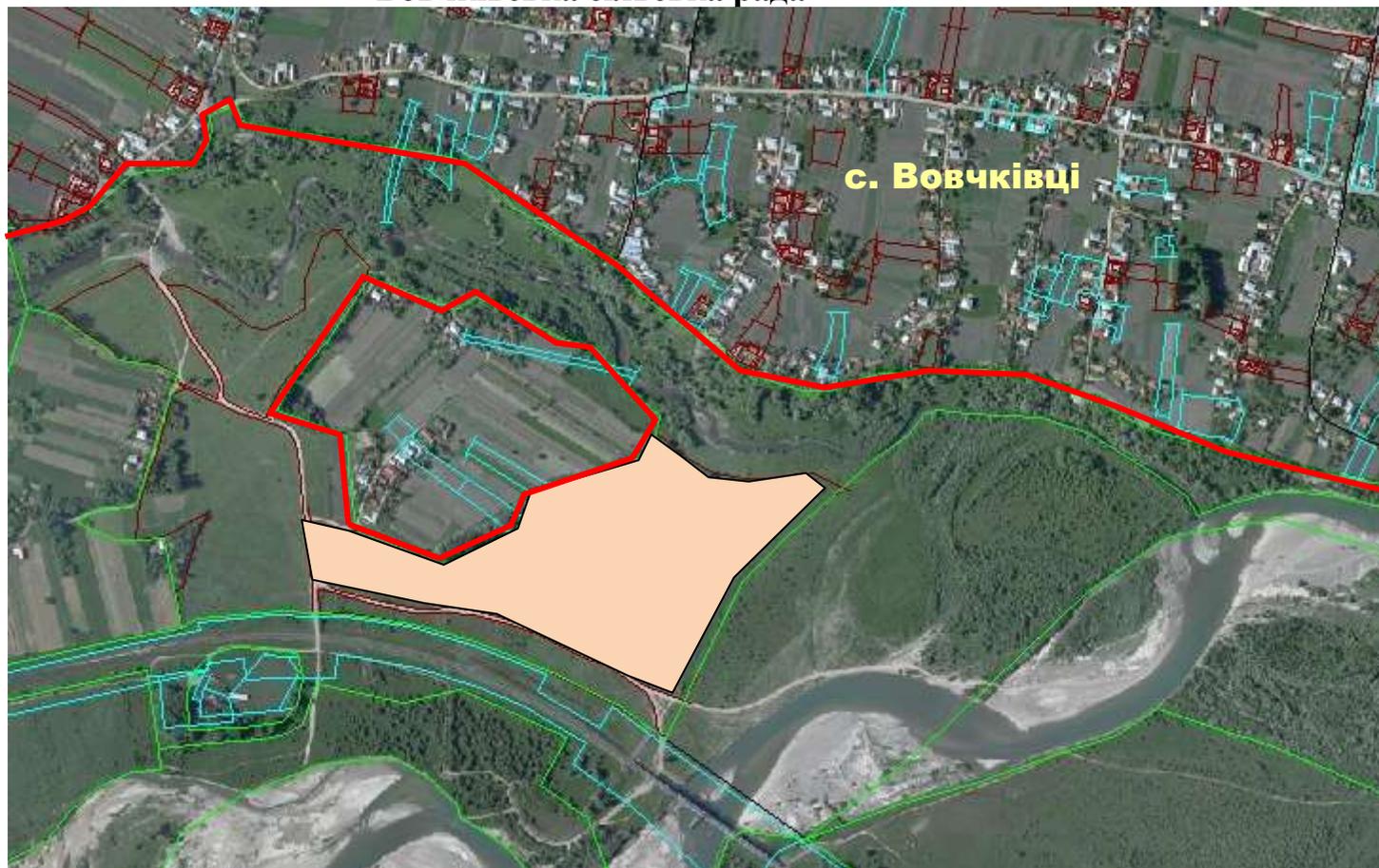
■ - зарезервованій масив земельних ділянок площею 19,7905 га

### Експлікація зарезервованої земельної ділянки

місцезнаходження земельної ділянки (в межах/ за межами населеного пункту)		площа, га	орієнтовна кількість зарезервованих земельних ділянок	цільове призначення земельної ділянки	кадастровий номер земельної ділянки	угіддя	агровиробнича група ґрунтів	обмеження (меліоративна система, ЛЕП, трубопроводи, тощо)
назва урочища, вулиці	за межами							
с. Рудники, урочище "Луґи"	за межами	19,7905		для ведення особистого селянського господарства	2625284800:03:001:0003	пасовище		

**Вовчківська сільська рада**

# Вовчківська сільська рада

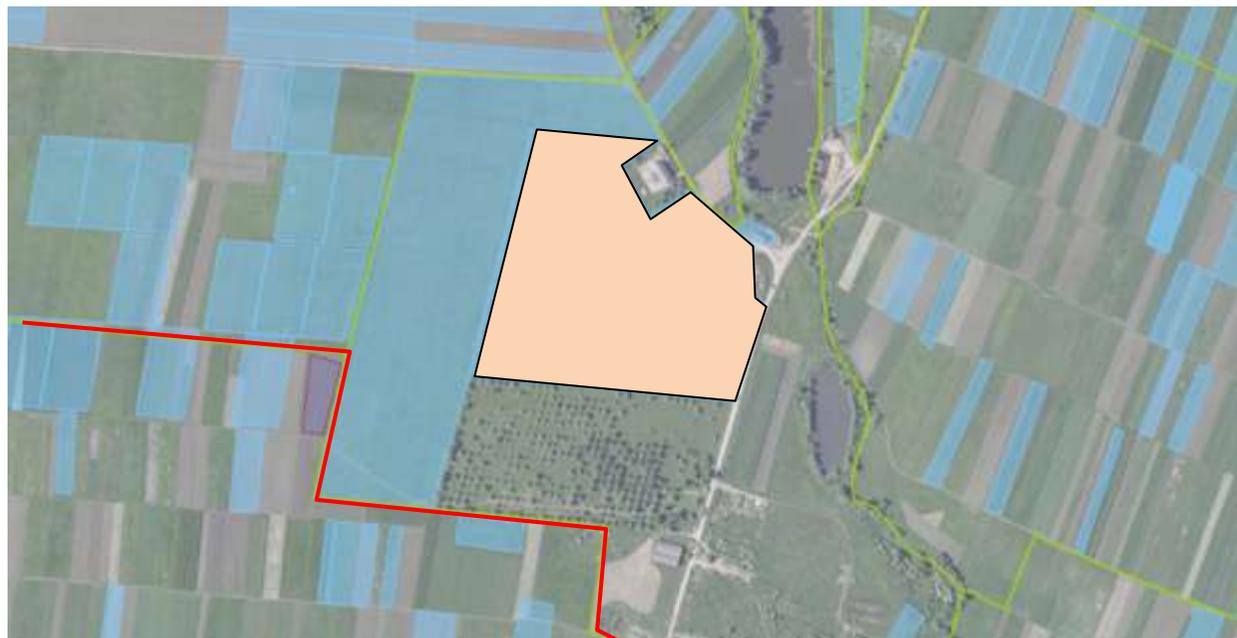


- зарезервована земельна ділянка
- межа населеного пункту

## Експлікація зарезервованої земельної ділянки

місцезнаходження земельної ділянки (в межах/ за межами населеного пункту)		площа, га	орієнтовна кількість зарезервованих земельних ділянок	цільове призначення земельної ділянки	кадастровий номер земельної ділянки	угіддя	агровиробнича група ґрунтів	обмеження (меліоративна - система, ЛЕП, трубопроводи, тощо)
назва урочища, вулиці	за межами							
с. Вовчківці	за межами	12,7608		для ведення особистого селянського господарства	2625280900:08:001:0007	пасовище		

## Вовчківська сільська рада

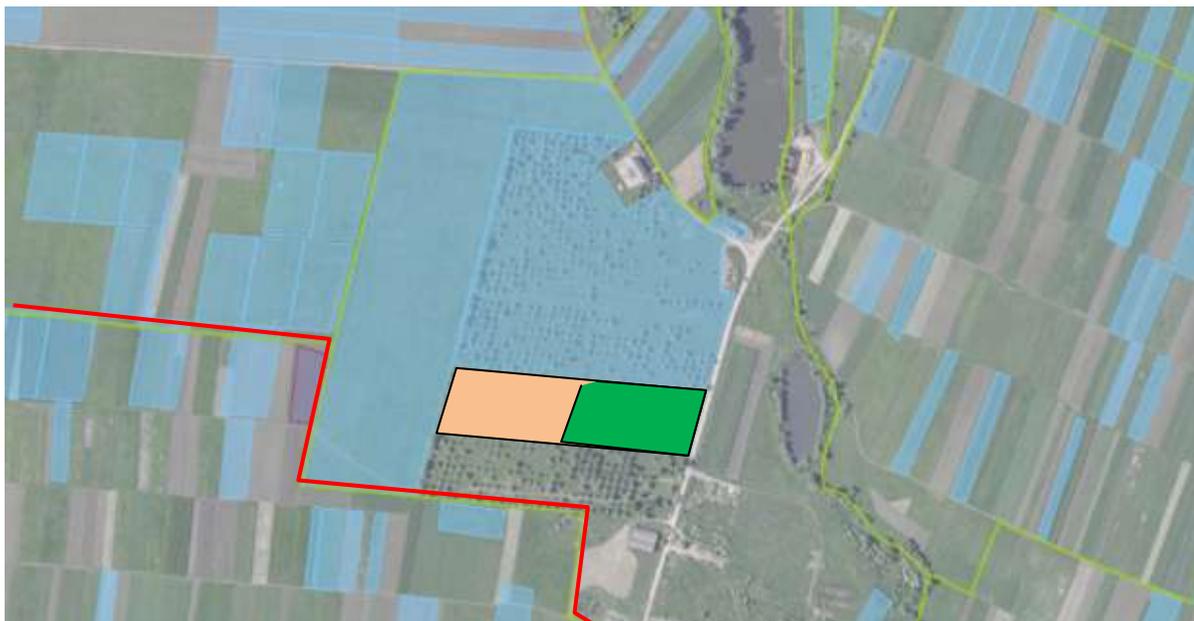


-  - зарезервована земельна ділянка  
 - межа населеного пункту

### Експлікація зарезервованої земельної ділянки

місцезнаходження земельної ділянки (в межах/ за межами населеного пункту)		площа, га	орієнтовна кількість зарезервованих земельних ділянок	цільове призначення земельної ділянки	кадастровий номер земельної ділянки	угіддя	агровиробнича група ґрунтів	обмеження (меліоративна - система, ЛЕП, трубопроводи, тощо)
назва урочища, вулиці	за межами							
с. Вовчківці	за межами	8,1098	1	для ведення особистого селянського господарства	2625280900:02:001:0005	багаторічні насадження		

## Вовчківська сільська рада



- земельна ділянка, на яку надано дозвіл на розроблення проекту землеустрою щодо відведення у власність учаснику антитерористичної операції для ведення особистого селянського господарства площею 1,35 га.



- зарезервована земельна ділянка





- межа населеного пункту

### Експлікація зарезервованої земельної ділянки

місцезнаходження земельної ділянки (в межах/ за межами населеного пункту)		площа, га	орієнтовна кількість зарезервованих земельних ділянок	цільове призначення земельної ділянки	кадастровий номер земельної ділянки	угіддя	агровиробнича група ґрунтів	обмеження (меліоративна - система, ЛЕП, труб опроводи, тощо)
назва урочища, вулиці	за межами							
с. Вовчківці	за межами	2,70	1	для ведення особистого селянського господарства	2625280900:02:001:0005	багаторічні насадження		

**Підвисоцька сільська рада Снятинського району**

## Підвисоцька сільська рада Снятинського району



- зарезервованій масив земельних ділянок

### Експлікація зарезервованої земельної ділянки

місцезнаходження земельної ділянки (в межах/ за межами населеного пункту)		площа, га	орієнтовна кількість зарезервованих земельних ділянок	цільове призначення земельної ділянки	кадастровий номер земельної ділянки	угіддя	агровиробнича група ґрунтів	обмеження (меліоративна - система, ЛЕП, трубопроводи, тощо)
назва урочища, вулиці	за межами							
с. Підвисоке	за межами	2,00	1	для ведення особистого селянського господарства	2625283900:03:003: 0082	пасовище		

**Тучапська сільська рада Снятинського району**

## Тучапська сільська рада Снятинського району



- зарезервована земельна ділянка
- межа населеного пункту
- межа території ради

### Експлікація зарезервованої земельної ділянки

місцезнаходження земельної ділянки (в межах/ за межами населеного пункту)		площа, га	орієнтовна кількість зарезервованих земельних ділянок	цільове призначення земельної ділянки	кадастровий номер земельної ділянки	угіддя	агровиробнича група ґрунтів	обмеження (меліоративна - система, ЛЕП, трубопроводи, тощо)
назва урочища, вулиці	за межами							
с. Тучапи урочище «Магура»	за межами	2,0000	1	для ведення особистого селянського господарства		пасовище		меліорована

**Красноставська сільська рада Снятинського району**

## Красноставська сільська рада Снятинського району



с. Красноставці

- зарезервована земельна ділянка
- межа населеного пункту
- межа території ради

### Експлікація зарезервованої земельної ділянки

місцезнаходження земельної ділянки (в межах/ за межами населеного пункту)		площа, га	орієнтовна кількість зарезервованих земельних ділянок	цільове призначення земельної ділянки	кадастровий номер земельної ділянки	угіддя	агровиробнича група ґрунтів	обмеження (меліоративна - система, ЛЕП, трубопроводи, тощо)
назва урочища, вулиці	за межами							
с. Красноставці	за межами	6,0000	12	для ведення особистого селянського господарства		пасовище		меліорована

**Кулачківська сільська рада Снятинського району**



## Кулачківська сільська рада Снятинського району



- зарезервована земельна ділянка  
площею 2,0 га



- земельна ділянка, на яку надано дозвіл на  
розроблення проекту землеустрою щодо  
відведення земельної ділянки площею 1,0 га



- межа населеного пункту



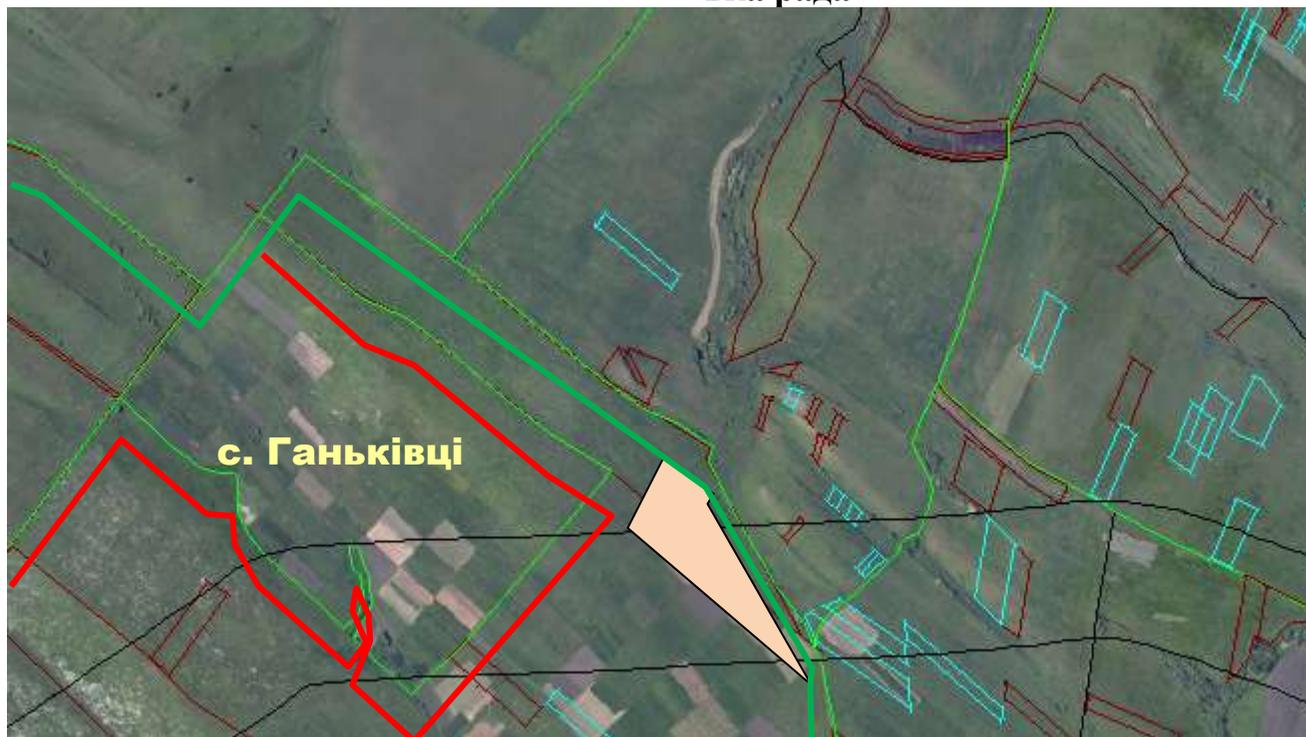
- межа території ради

**Експлікація зарезервованої земельної ділянки**

## Ганьківська сільська рада Снятинського району

місцезнаходження земельної ділянки (в межах/ за межами населеного пункту)		площа, га	орієнтовна кількість зарезервованих земельних ділянок	цільове призначення земельної ділянки	кадастровий номер земельної ділянки	угіддя	агровиробнича група ґрунтів	обмеження (меліоративна - система, ЛЕП, трубопроводи, тощо)
назва урочища, вулиці	за межами							
с. Хом'яківка	за межами	3,0000		для ведення особистого селянського господарства		рілля		

**Ганьківська сільс**



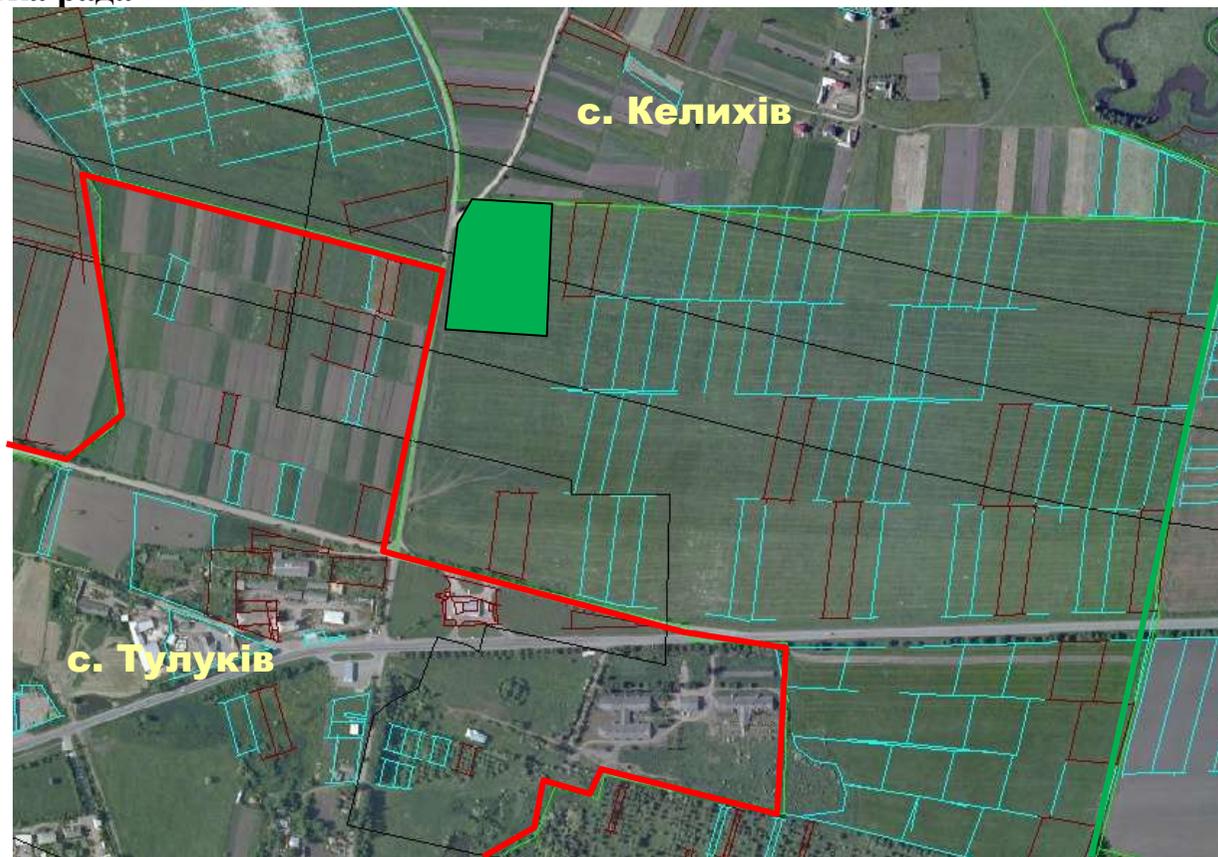
-  - зарезервована земельна ділянка
-  - межа населеного пункту
-  - межа території ради

**Експлікація зарезервованої земельної ділянки**

місцезнаходження земельної ділянки (в межах/ за межами населеного пункту)		площа, га	орієнтовна кількість зарезервованих земельних ділянок	цільове призначення земельної ділянки	кадастровий номер земельної ділянки	угіддя	агровиробнича група ґрунтів	обмеження (меліоративна - система, ЛЕП, трубопроводи, тощо)
назва урочища, вулиці	за межами							
с. Ганьківці Ганьківська с/р ур. «Кума»	за межами	2,00	1	для ведення особистого селянського господарства		пасовище		газопровід

місцезнаходження земельної ділянки (в межах/ за межами населеного пункту)		площа, га	орієнтовна кількість зарезервованих земельних ділянок	цільове призначення земельної ділянки	кадастровий номер земельної ділянки	угіддя	агровиробнича група ґрунтів	обмеження (меліоративна - система, ЛЕП, трубопроводи, тощо)
назва урочища, вулиці	за межами							
с. Хом'яківка урочище «Сивачі»	за межами	3,0000		для ведення особистого селянського господарства		рілля		

**Тулуківська сільська рада Снятинського району**

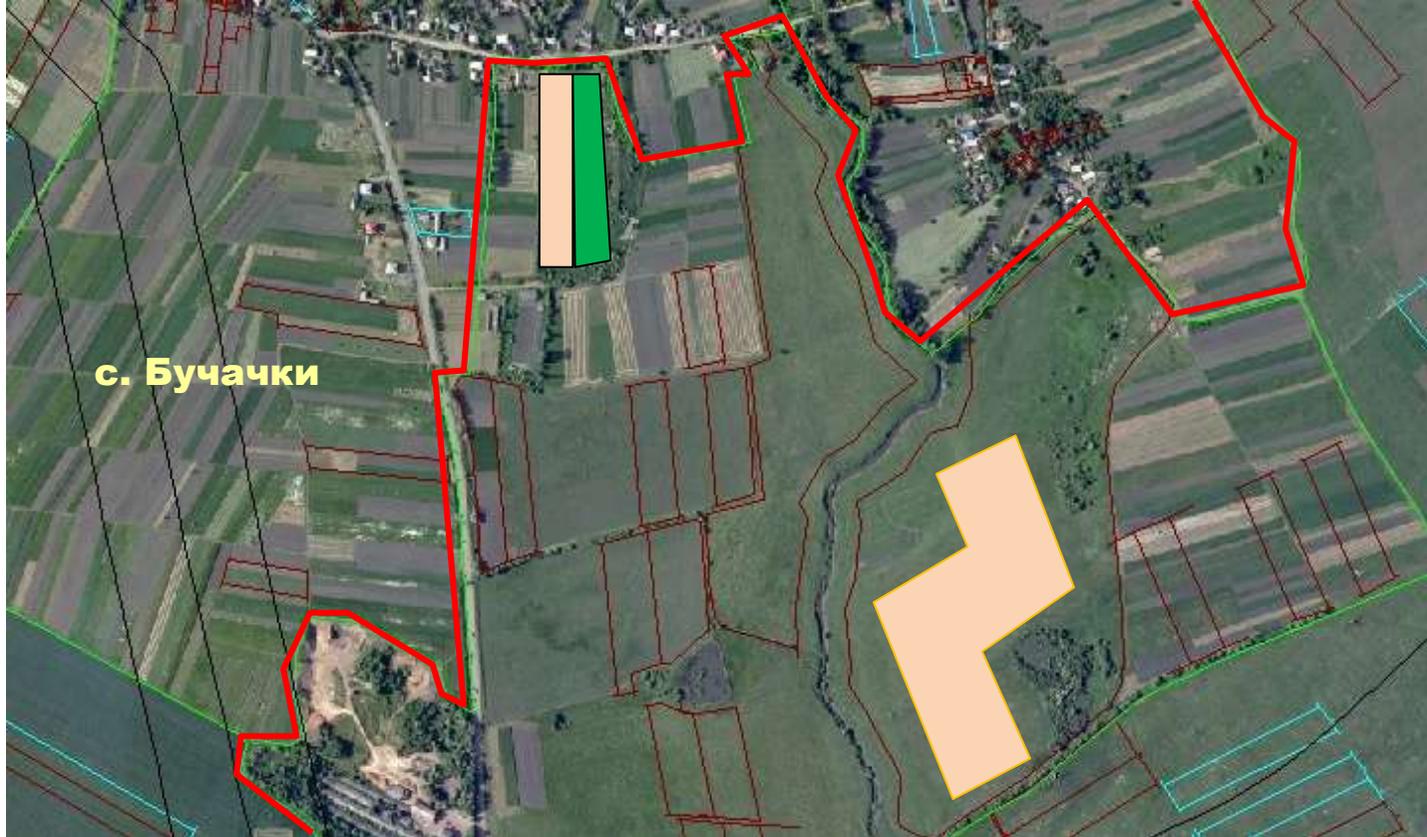


- земельна ділянка на яку надано дозвіл на розроблення проекту землеустрою щодо відведення земельної ділянки у власність учасникам АТО
- межа населеного пункту
- межа території ради

**Експлікація зарезервованої земельної ділянки**

місцезнаходження земельної ділянки (в межах/ за межами населеного пункту)		площа, га	орієнтовна кількість зарезервованих земельних ділянок	цільове призначення земельної ділянки	кадастровий номер земельної ділянки	угіддя	агровиробнича група ґрунтів	обмеження (меліоративна - система, ЛЕП, трубопроводи, тощо)
назва урочища, вулиці	за межами							
с. Тулуків Тулуківська с/р	за межами	4,00	1	для ведення особистого селянського господарства		рілля	газопровід	

**Балинцівська сільська рада Снятинського району**



с. Бучачки



- зарезервована земельна ділянка  
пл.0,95 га та 8,0 га



- земельна ділянка на яку надано дозвіл на розроблення документації із  
землеустрою (ур. «Колголсп»)1,05га




- межа населеного пункту

**Експлікація зарезервованої земельної ділянки**

### Балинцівська сільська рада

місцезнаходження земельної ділянки (в межах/ за межами населеного пункту)		площа, га	орієнтовна кількість зарезервованих земельних ділянок	цільове призначення земельної ділянки	кадастровий номер земельної ділянки	угіддя	агровиробнича група ґрунтів	обмеження (меліоративна - система, ЛЕП, трубопроводи, тощо)
назва урочища, вулиці	за межами							
с. Бучачки Балинцівська с/р ур. «Колгосп»	за межами	2,0000		для ведення особистого селянського господарства		господарський двір		
с. Бучачки Балинцівська с/р ур. «За селом»	за межами	8,0000		для ведення особистого селянського господарства		рілля		меліорована



 зарезервована земельна ділянка

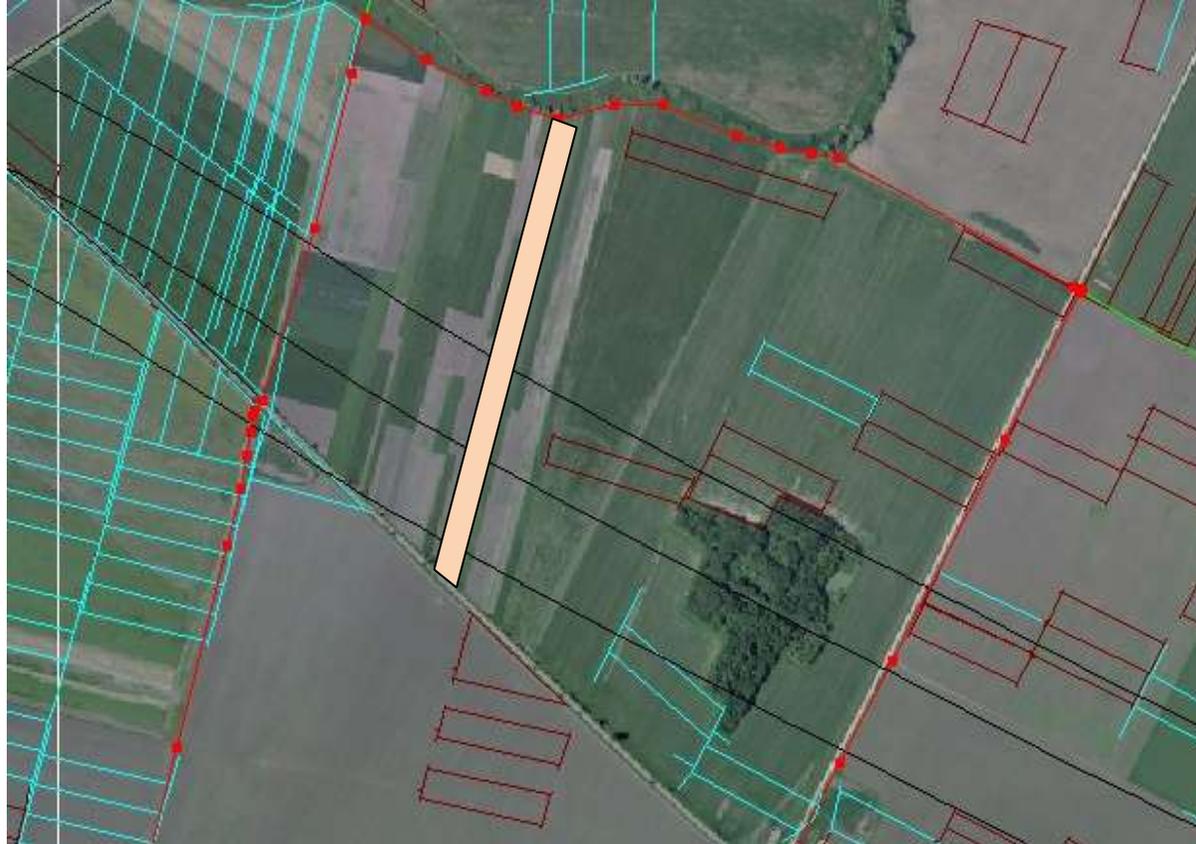
 межа населеного пункту

### Експлікація зарезервованої земельної ділянки

місцезнаходження земельної ділянки (в межах/ за межами населеного пункту)		площа, га	орієнтовна кількість зарезервованих земельних ділянок	цільове призначення земельної ділянки	кадастровий номер земельної ділянки	угіддя	агровиробнича група ґрунтів	обмеження (меліоративна - система, ЛЕП, трубопроводи, тощо)
назва урочища, вулиці	за межами							
с. Бучачки Балинцівська с/р ур. «Під городами»	за межами	3,5476		для ведення особистого селянського господарства	2625280300:03:001:0001	пасовище		меліорована газопровід

# **Будилівська сільська рада Снятинського району**

**Будилівська сільська рада**

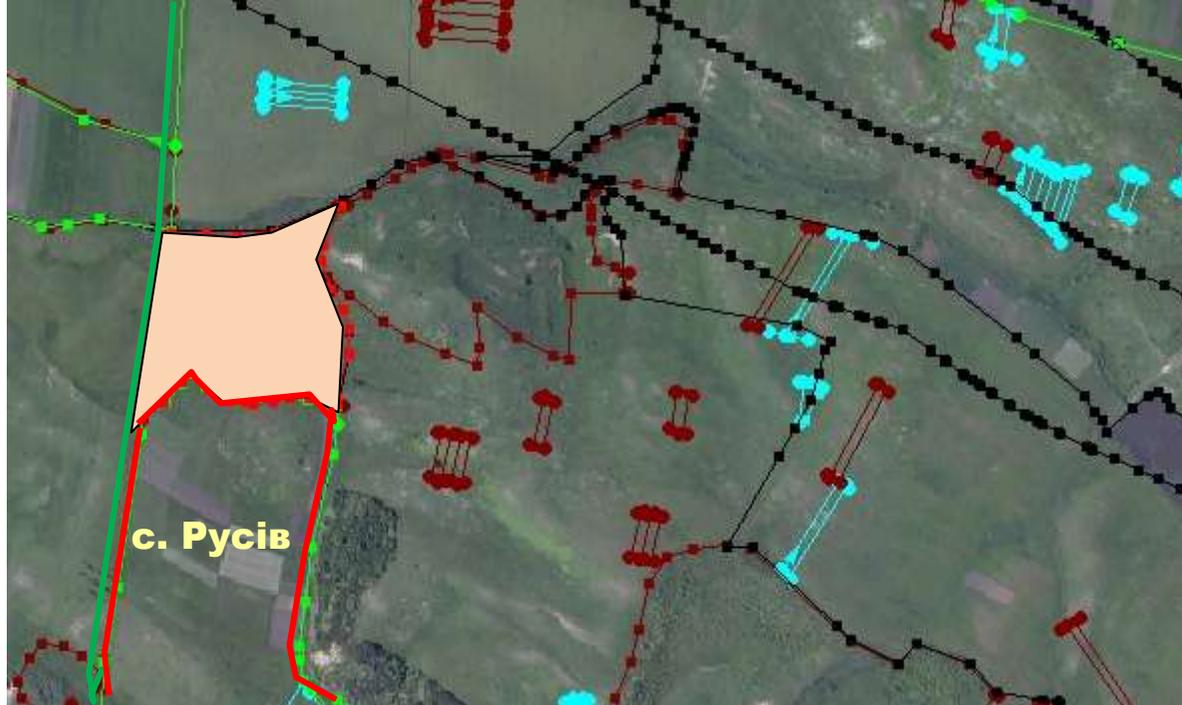


 - зарезервована земельна ділянка

### Експлікація зарезервованої земельної ділянки

місцезнаходження земельної ділянки (в межах/ за межами населеного пункту)		площа, га	орієнтовна кількість зарезервованих земельних ділянок	цільове призначення земельної ділянки	кадастровий номер земельної ділянки	угіддя	агровиробнича група ґрунтів	обмеження (меліоративна - система, ЛЕП, трубопроводи, тощо)
назва урочища, вулиці	за межами							
с. Будилів Будилівська с/р ур. «Соківка»	за межами	1,0000	1	для ведення особистого селянського господарства		рілля	41e	газопровід особливо цінні ґрунти

# **Русівська сільська рада Снятинського району**



зарезервована земельна ділянка    
  межа населеного пункту    
  межа території сільської ради

### Експлікація зарезервованої земельної ділянки

місцезнаходження земельної ділянки (в межах/ за межами населеного пункту)		площа, га	орієнтовна кількість зарезервованих земельних ділянок	цільове призначення земельної ділянки	кадастровий номер земельної ділянки	угіддя	агровиробнича група ґрунтів	обмеження (меліоративна - система, ЛЕП, трубопроводи, тощо)
назва урочища, вулиці	за межами							
с. Русів Русівська с/р урочище Гавенчуковою	за межами	8,4660	1	для ведення особистого селянського господарства	2625284900:04:001:0001	сіножаті		

# **Потічківська сільська рада Снятинського району**



зарезервована земельна ділянка



межа населеного пункту



межа території сільської ради

### Експлікація зарезервованої земельної ділянки

місцезнаходження земельної ділянки (в межах/ за межами населеного пункту)		площа, га	орієнтовна кількість зарезервованих земельних ділянок	цільове призначення земельної ділянки	кадастровий номер земельної ділянки	угіддя	агровиробнича група ґрунтів	обмеження (меліоративна - система, ЛЕП, трубопроводи, тощо)
назва урочища, вулиці	за межами							
с. Потічок Потічківська с/р	за межами	16,00	1	для ведення особистого селянського господарства		пасовище		